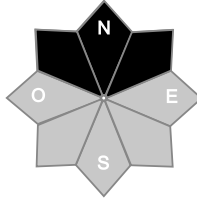
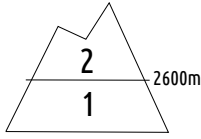
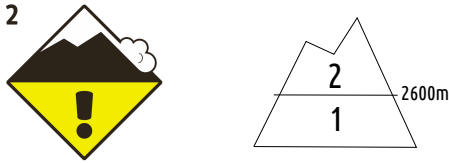




Estimation des risques pour le :

JEUDI 20 NOVEMBRE

QUELQUES PLAQUES DANS LES UBACS DE HAUTE ALTITUDE



Au-dessus de 2600m indice de risque limité, plus bas indice faible.

Départs spontanés : peu probables.

Déclenchements provoqués : quelques plaques en pentes ombragées de haute altitude.

Indices de risque : 5 très fort - 4 fort - 3 marqué - 2 limité - 1 faible -- En noir : les pentes les plus dangereuses

Stabilité du manteau neigeux

Situation avalancheuse typique :



neige ventée



couche fragile persistante

Déclenchements provoqués : à partir de 2600/2700 m, quelques plaques récentes sont présentes dans les pentes ombragées d'altitude, derrière les crêtes ou ruptures de pente. Elles sont pour la plupart difficile à solliciter, mais certaines peuvent encore céder au passage d'un pratiquant, car elles reposent sur de la vieille neige sans cohésion faisant office de couche fragile (persistante). Avalanches petites à moyennes (taille 1 à 2). Ces instabilités sont entretenues par le vent d'ouest à nord-ouest qui favorise un peu de transport de neige.

Départs spontanés : peu probables.

Qualité de la neige

Enneigement correct dans les ubacs au-dessus de 2500/2600 m, plus faible ailleurs. Il débute vers 2000/2200 m en nord, 2300/2400 m en sud.
Hauteur de neige à la Nivôse de Restefond à 2550 m d'altitude : environ 25 cm.

Limite d'enneigement skiable : uniquement en ubacs, vers 2100/2300 m sur terrain favorable.

État de la neige en surface : en ubacs d'altitude, un peu de neige récente, en plus grande quantité au-delà de 2600 m. Elle est densifiée par le vent dans les secteurs exposés, mais encore légère dans les pentes et combes abritées de haute altitude. Neige souvent croutée en adrets.

Aperçu météo pour le jeudi 20 novembre

nuit

matin

après-midi


soir



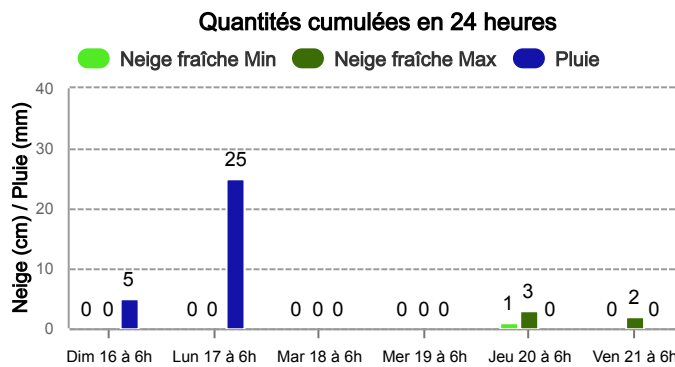
Amélioration rapide en début de journée avec le retour d'un temps ensoleillé. Voile nuageux parfois dense l'après-midi. Quelques flocons dans la nuit de jeudi à vendredi.

	nuit	matin	après-midi	soir
Pluie-Neige	800 m			500 m
Iso 0 °C	1200 m	1100 m	1200 m	800 m
Vent 2000 m	→ 20 km/h	↓ 25 km/h	↘ 20 km/h	↓ 15 km/h
Vent 3000 m	→ 50 km/h	↘ 45 km/h	→ 30 km/h	↘ 25 km/h

Épaisseur de neige hors-piste



Précipitations à 1800 m



Tendance du vendredi 21 novembre



Indice de risque limité

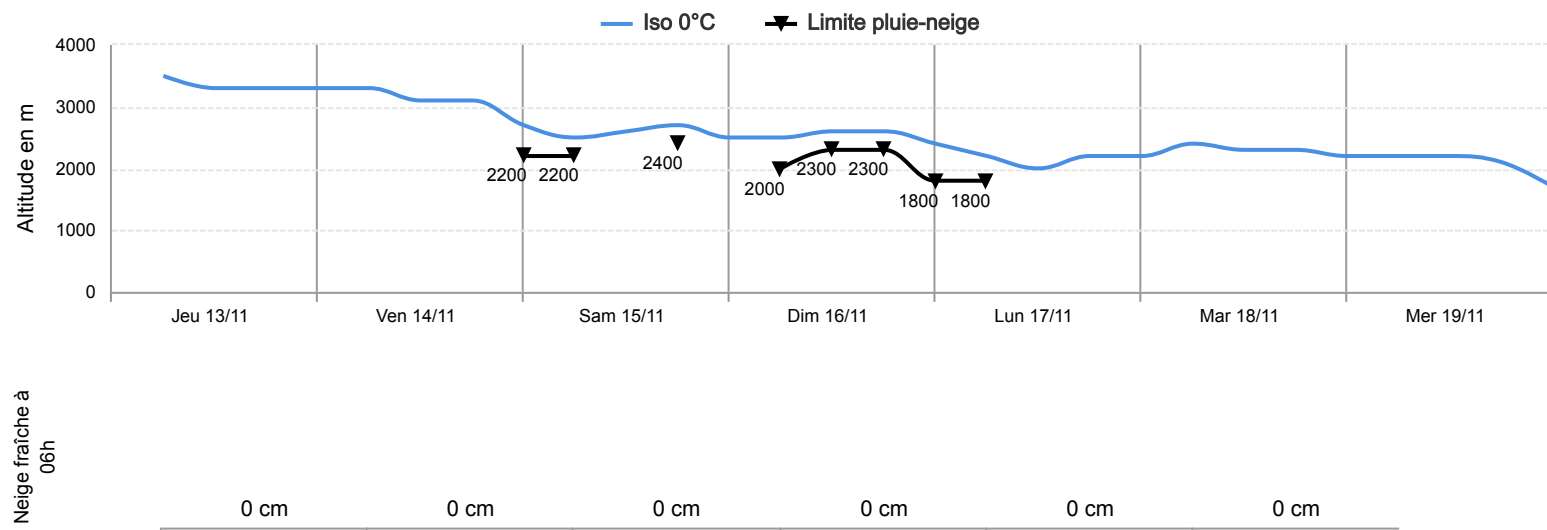
Peu d'évolution, rares plaques dans les ubacs d'altitude. Les faibles chutes de neige sont insuffisantes pour faire évoluer la stabilité du manteau neigeux.

Pour consulter la vigilance en cours, veuillez vous rendre sur le site <https://vigilance.meteofrance.fr/fr>

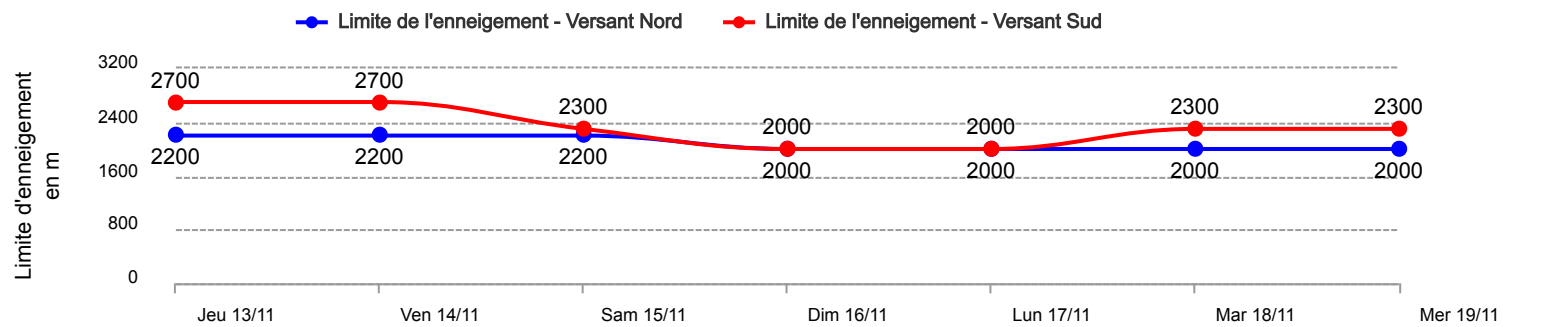
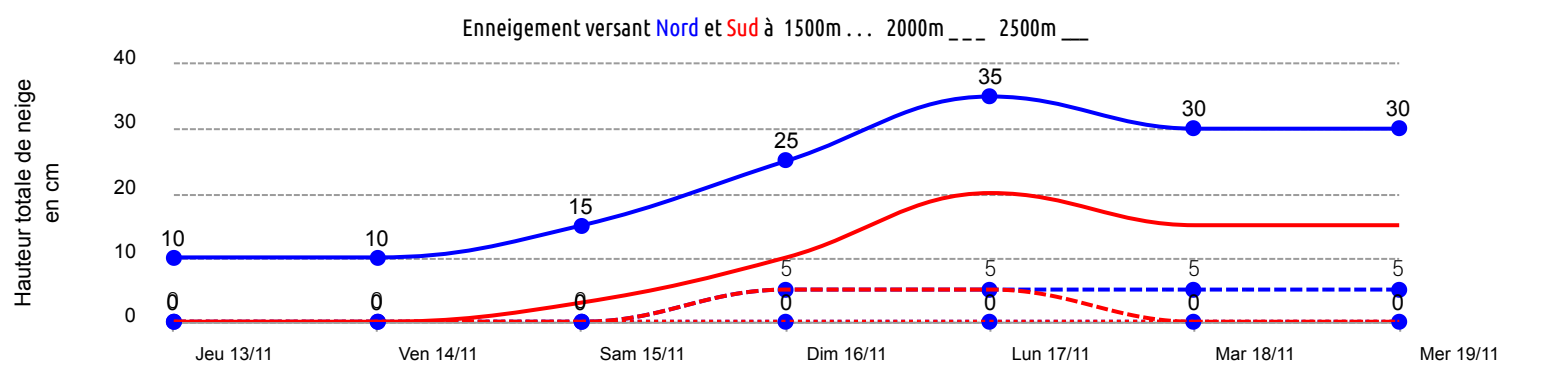


Conditions nivo-météo des 7 derniers jours

	jeu. 13/11				ven. 14/11				sam. 15/11				dim. 16/11				lun. 17/11				mar. 18/11				mer. 19/11			
	03h	09h	15h	21h	03h	09h	15h	21h	03h	09h	15h	21h	03h	09h	15h	21h	03h	09h	15h	21h	03h	09h	15h	21h	03h	09h	15h	21h
Météo																												
Vent (km/h)	30	40	40	45	35	40	45	45	50	45	50	40	50	60	45	30	35	35	35	30	30	20	25	20	30	35	35	40
à 3000m																												
Vent (km/h)	5	15	15	20	20	20	35	35	35	30	35	20	25	35	25	15	15	20	20	15	15	10	15	10	10	10	20	15
à 2000m																												



Risque d'avalanche	jeu. 13/11	ven. 14/11	sam. 15/11	dim. 16/11	lun. 17/11	mar. 18/11	mer. 19/11



Pour consulter la vigilance en cours, veuillez vous rendre sur le site <https://vigilance.meteofrance.fr/fr>